บทที่ 4 บริบทของพื้นที่ศึกษา

จากการสืบค้นเอกสารที่เกี่ยวข้องในบทที่ 2 จึงสามารถระบุหัวข้อสำหรับการศึกษาบริบท ชุมชนในประเด็นต่างๆ ได้แก่ ด้านกายภาพ ด้านทรัพยากรธรรมชาติและสิ่งแวดล้อม ด้านสังคม ด้าน เศรษฐกิจ และด้านวัฒนธรรมประเพณี ตามระบบข้อมูลสุขภาพตำบลโคกขมิ้น (Thailand community network assessment program: TCNAP) และการถอดบทเรียนของตำบล (Rapid ethnography community appraisal program: RECAP) ซึ่งถูกจัดทำร่วมกันระหว่างองค์การ บริหารส่วนตำบลโคกขมิ้น และโรงพยาบาลส่งเสริมสุขภาพตำบลโคกขมิ้น (การวิเคราะห์ชุมชนตำบล โคกขมิ้น, 2560) มีรายละเอียดดังต่อไปนี้

4.1 ด้านกายภาพ

4.1.1 ลักษณะที่ตั้ง

โดยตำบลโคกขมิ้นอยู่ห่างจากที่ว่าการอำเภอพลับพลาชัย จังหวัดบุรีรัมย์ ไปทาง ทิศใต้ เป็นระยะทางประมาณ 8 กิโลเมตร ห่างจากเขตอำเภอเมืองจังหวัดประมาณ 50 กิโลเมตร และห่างจากกรุงเทพมหานครโดยทางรถยนต์ประมาณ 393 กิโลเมตร

4.1.2 พื้นที่

ตำบลโคกขมิ้น มีพื้นที่ตามประกาศกระทรวงมหาดไทยประมาณ 60 ตาราง กิโลเมตร หรือ 37,500 ไร่ คิดเป็นร้อยละ 19.56 ของพื้นที่อำเภอพลับพลาชัย

4.1.3 อาณาเขต

ตำบลโคกขมิ้น เป็น 1 ใน 4 ตำบล และ 2 เทศบาลในเขตอำเภอพลับพลาชัย จังหวัดบุรีรัมย์ มีอาณาเขตพื้นที่อยู่ติดกันท้องถิ่นใกล้เคียง 4 ส่วน คือ เทศบาลตำบลพลับพลาชัย ตำบลป่าชัน ตำบลสำโรง และตำบลสูงเนิน ดังนี้

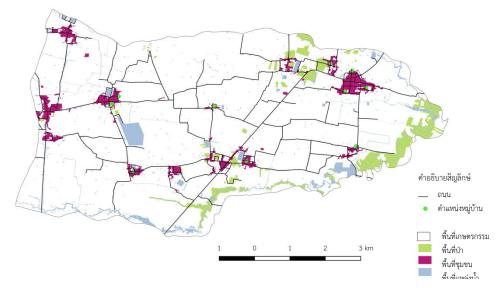
ทิศเหนือ จรดกับ ตำบลสูงเนิน
ทิศตะวันออก จรดกับ ตำบลป่าชัน
ทิศตะวันตก จรดกับ ตำบลสำโรง
ทิศใต้ จรดกับ เทศบาลตำบลพลับพลาชัย



ภาพที่ 4.1 ลักษณะที่ตั้งตำบลโคกขมิ้น (Google, 2017)

4.2 ด้านทรัพยากรธรรมชาติและสิ่งแวดล้อม

การศึกษาทรัพยากรธรรมชาติและสิ่งแวดล้อม อาศัยเทคโนโลยีภูมิสารสนเทศด้วยการแปล ตีความข้อมูลภาพถ่ายดาวเทียมจาก Google Map เพื่อสร้างชั้นข้อมูลการใช้ประโยชน์ที่ดิน (Land Use) เพื่อแสดงให้เห็นถึงทรัพยากรธรรมชาติและโครงสร้างพื้นฐานของพื้นที่ โดยใช้ระบบการจำแนก การใชประโยชนที่ดินของกรมพัฒนาที่ดิน (2555) เพื่อกำหนดระบบการจำแนกการใชประโยชน์ที่ดิน ในระดับที่ 1 และระดับที่ 2 ถือเป็นระบบการจำแนกการใชประโยชนที่ดินที่เป็นมาตรฐานสามารถ นำไปใช่ได้กับทุกหนวยงาน



ภาพที่ 4.2 แผนที่การใช้ประโยชน์ที่ดินตำบลโคกขมิ้น



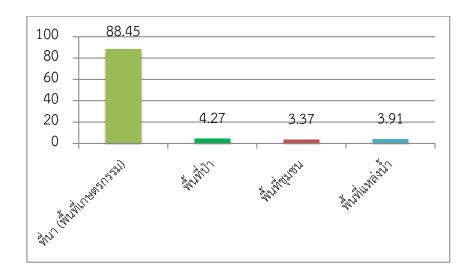
ภาพที่ 4.3 ภาพถ่ายดาวเทียมบริเวณพื้นที่ตำบลโคกขมิ้น

จากภาพที่ 4.2 แผนที่การใช้ประโยชน์ที่ดินตำบลโคกขมิ้นสามารถคำนวณพื้นที่การใช้ ประโยชน์ที่ดินได้ดังตารางที่ 4.1

ตารางที่ 4.1 จำนวนพื้นที่การใช้ประโยชน์ที่ดินแต่ละประเภท

รหัสการใช้ ประโยชน์ที่ดิน	ความหมายการใช้ประโยชน์ที่ดิน	จำนวน (ตร.กม.)	จำนวน (ไร่)
A1	ที่นา (พื้นที่เกษตรกรรม)	53	33,167
F	พื้นที่ป่า	3	1,603
U	พื้นที่ชุมชน	2	1,263
W	พื้นที่แหล่งน้ำ	2	1,467
	รวมทั้งสิ้น	60	37,500

สามารถแสดงแผนภูมิร้อยละของการใช้ประโยชน์ที่ดินแต่ละประเภทได้ดังภาพที่ 4.3



ภาพที่ 4.4 ร้อยละของการใช้ประโยชน์ที่ดินแต่ละประเภท

4.4.1 ที่ดิน

4.2.1.1 สภาพดิน

จากแผนที่การใช้ประโยชน์ที่ดินตำบลโคกขมิ้นมีพื้นที่ร้อยละ 88.45 ของพื้นที่ทั้งหมดเป็นที่นา และจากการสำรวจในพื้นที่ พบว่า สภาพดินทั้งหมดเป็นดินร่วนปนทราย มี เพียงแห่งเดียวคือ บริเวณห้วยตะแบก หมู่ 6 บ้านศรีสมบูรณ์ที่เป็นดินเหนียว และหมู่ 8 บ้านหนอง ขอนสภาพดินเป็นดินพรุไม่สามารถกักเก็บน้ำได้

4.2.1.2 ที่อยู่อาศัย

พื้นที่ชุมชนหรือที่อยู่อาศัยกระจายในพื้นที่ จากแผนที่การใช้ประโยชน์ ที่ดินตำบลโคกขมิ้นมีพื้นที่ร้อยละ 3.37 ของพื้นที่ทั้งหมด ตำแหน่งที่มีชุมชนหนาแน่นที่ประกอบด้วย 3 หมู่บ้าน ได้แก่ หมู่ 3 บ้านโคกขมิ้น หมู่ 11 บ้านโคกขมิ้น และหมู่ 14 บ้านพงษ์ศิริ และรองลงมาคือ หมู่ 5 บ้านตาพระ และหมู่ 13 บ้านทะเมนชัย

4.2.1.3 ที่ทำกิน

จากแผนที่การใช้ประโยชน์ที่ดินตำบลโคกขมิ้นมีพื้นที่ร้อยละ 88.45 ของพื้นที่ทั้งหมดเป็นที่นา หรือมีขนาดพื้นที่โดยประมาณ 33,167 ไร่

4.2.1.4 ที่สาธารณะ

พื้นที่สาธารณะ เช่น วัด ป่าซ้า เขตชลประทาน ในหมู่ 5 บ้านตาพระ บริเวณบ่อน้ำและเป็นพื้นที่โล่ง พบในหมู่ 8 บ้านหนองขอน และป่าริมน้ำห้วยตะแบกใน หมู่ 6 บ้าน ศรีสมบูรณ์ นอกเหนือจากนี้เป็นพื้นที่สาธารณะขนาดเล็กที่มีอยู่เกือบทุกหมู่บ้าน ซึ่งเป็นสถานที่ของ ประปา หรือศาลากลางหมู่บ้าน

4.4.2 แหล่งน้ำ/ระบบน้ำ

4.2.2.1 แหล่งน้ำธรรมชาติ

จากแผนที่การใช้ประโยชน์ที่ดินตำบลโคกขมิ้น พบว่า แหล่งน้ำ สาธารณะที่มีทางน้ำไหลผ่านมีขนาดใหญ่เห็นได้ชัดเจนจากแผนที่ คือ ห้วยตะแบกใน หมู่ 6 บ้านศรี สมบูรณ์ ประชาชนในพื้นที่ใช้ประโยชน์หลายด้าน ได้แก่ เป็นแหล่งท่องเที่ยวในเดือนเมษา มีบริการให้ เล่นน้ำ มีหน่วยกู้ชีพ ปลูกผักปลอดสารพิษ ประปา เลี้ยงปลากระชัง ติดกับเขตป่าชัน,

4.2.2.2 แหล่งน้ำที่มนุษย์สร้างขึ้น

จากแผนที่การใช้ประโยชน์ที่ดินตำบลโคกขมิ้น พบว่า มีเขต ชลประทาน ในหมู่ 5 บ้านตาพระ ซึ่งเป็นบ่อน้ำขนาดใหญ่เห็นได้ชัดเจนจากแผนที่ และมีแหล่งน้ำอื่นๆ แต่มีขนาดเล็กกระจายตามตำแหน่งหมู่บ้าน โดยส่วนมากใช้เป็นประปาหมู่บ้าน มีเพียงหมู่ 7 บ้านลำ เดง ที่ไม่สามารถใช้แหล่งน้ำเป็นประปาได้เนื่องจากน้ำเป็นสีเหลืองแต่นำไปใช้ในการเกษตร

4.4.3 ป่าไม้

4.3.5.1 ป่าชุมชน

จากแผนที่การใช้ประโยชน์ที่ดินตำบลโคกขมิ้นมีพื้นที่ร้อยละ 4.27 ของพื้นที่ทั้งหมดเป็นป่า ซึ่งเป็นป่าชุมชนที่พบในเขตพื้นที่สาธารณะ เช่น วัด ป่าช้า เขตชลประทาน ในหมู่ 5 บ้านตาพระ และป่าริมน้ำห้วยตะแบกใน หมู่ 6 บ้านศรีสมบูรณ์ และหมู่ 8 บ้านหนองขอน นอกเหนือจากนี้เป็นพื้นที่สาธารณะขนาดเล็กที่มีอยู่เกือบทุกหมู่บ้าน ซึ่งเป็นสถานที่ของประปา หรือ ศาลากลางหมู่บ้าน

4.3 ด้านสังคม

4.3.1 ประวัติความเป็นมาชุมชน/การก่อเกิด

ชุมชนที่อยู่ในเขตพื้นที่ตำบลโคกขมิ้น แรกเริ่มของชุมชนโดยเฉลี่ยมากกว่า 150 ปี และได้นำชื่อคนที่เข้ามาอยู่อาศัยคนแรกเป็นชื่อหมู่บ้าน ได้แก่ หมู่ 2 บ้านตาแก หมู่ 5 บ้านตาพระ

4.3.2 ตระกูลแรกที่เข้ามาอยู่อาศัย

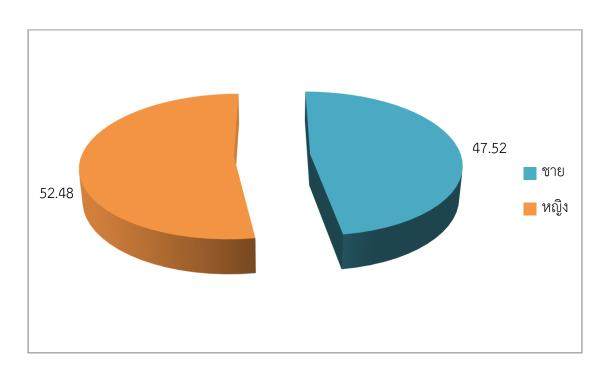
การย้ายถิ่นฐานเข้ามาอยู่อาศัยทำกินของชุมชนในพื้นที่ตำบลโคกขมิ้น ส่วนมากมา จากเขตจังหวัดสุรินทร์ เช่น หมู่ 3 บ้านโคกขมิ้น หมู่ 9 บ้านพลับ และหมู่ 7 บ้านลำเดง ที่ย้ายถิ่นฐาน มาจากประเทศกัมพูชา ปัจจุบันคือตระกูลเปรื่องวิชา

4.3.3 ภาษา/ชาติพันธุ์

ประชากรเกือบทั้งหมดใช้ภาษาเขมรในการติดต่อสื่อสาร มีเพียงหมู่ 9 บ้าพลับ ที่ แรกเริ่มเป็นภาษาส่วนเนื่องจากลุ่มคนที่ย้ายเขามาอาศัยในพื้นที่ใช้ภาษาส่วน แต่ปัจจุบันเปลี่ยนมาใช้ ภาษาเขมรเนื่องจากการปรับตัวให้เข้ากับถิ่นอาศัย และชุมชนที่มีการอนุรักษ์ภาษาถิ่นชัดเจน คือ หมู่ 6 บ้านศรีสมบูรณ์ที่ใช้ภาษาอิสาน

4.3.4 ประชากร

จำนวนประชากรของตำบลโคกขมิ้น มีทั้งสิ้น 8,327 คน จำแนกเป็น ชาย 3,957 คน หญิง 4,370 คน และมีจำนวนครัวเรือน ทั้งสิ้น 4,370 ครัวเรือน (องค์การบริหารส่วนตำบลโคก ขมิ้น, 2560)



ภาพที่ 4.5 ร้อยละของประชากรชาย-หญิง

4.3.5 การศึกษา

4.3.5.1 ระดับการศึกษา

เด็กอายุ 6-14 ปี ร้อยละ 100 ได้รับการศึกษาภาคบังคับ 9 ปีได้เรียน ต่อชั้นมะยมสึกษาปีที่ 4 หรือเทียบเท่า ประชากรอายุ 15-60 ปี ร้อละ 99 อ่านเขียนภาษาไทยและคิด เลขอย่างง่ายได้ (องค์การบริหารส่วนตำบลโคกขมิ้น, 2560)

4.3.6 สุขภาพ

4.3.6.1 โรคที่เกิดในพื้นที่

ประชากรส่วนมากมีสุขภาพที่ดี มีการคัดกรองสุขภาพให้กับประชากร กลุ่มเสี่ยง โรคที่มักเกิดกับประชากร ได้แก่ โรคความดัน เบาหวาน เอดส์ ไข้เลือกออก มือ-ปากเท้า เปื่อยในเด็ก

4.3.7 กลุ่ม/องค์กร/หน่วยงานภาครัฐ

4.3.7.1 รพสต.

มีโรงพยาบาลส่งเสริมสุขภาพตำบลให้บริการด้านสุขภาพแก่ประชากร ในเขตพื้นที่ตำบล 2 แห่ง ได้แก่ โรงพยาบาลส่งเสริมสุขภาพโคกขมิ้นและโรงพยาบาลส่งเสริมสุขภาพ ตาพระ

4.3.7.2 กลุ่มแม่บ้าน

กลุ่มแม่บ้านทำน้ำพริก 2 หมู่ ได้แก่ หมู่ 5 บ้านตาพระ และหมู่ 15 บ้านหนองอุดม

4.3.8 การบริหารงาน

หน่วยงานบริหารงานในเขตพื้นที่ตำบลโคกขมิ้น คือ องค์การบริหารส่วนตำบลโคก ขมิ้น ประกอบด้วยรายละเอียด ดังนี้

1) สมาชิกสภาองค์การบริหารส่วนตำบลโคกขมิ้น

ตารางที่ 4.2 สมาชิกสภาองค์การบริหารส่วนตำบลโคกขมิ้น

ลำดับที่	ชื่อ	ตำแหน่ง
1	นายมานพ จูประโคน	นายกองค์การบริหารส่วนตำบล
2	นายณัฐพงษ์ โตดประโคน	รองนายกองค์การบริหารส่วนตำบล คนที่ 1
3	นายธีรเดช จอมประโคน	รองนายกองค์การบริหารส่วนตำบล คนที่ 2
4	นายอำพร คงดี	เลขานุการนายกองค์การบริหารส่วนตำบล
5	นายเมียน เปรื่องวิชา	ประธานสภา อบต.
6	นายไพศาล บัวประโคน	รองประธานสภา อบต.
7	นายกัสกร เกียรติไชยวิวัฒน์	เลขานุการสภาฯ
8	นายสมนึก ประประโคน	สมาชิกสภา อบต. หมู่ 1
	นายเอิม เรื่องประโคน	
9	นายสุรัตน์ ยาประโคน	สมาชิกสภา อบต. หมู่ 2
	นายจวบ ประประโคน	
10	นายดี เชยประโคน	สมาชิกสภา อบต. หมู่ 3
	นายมานะ นพพิบูรณ์	
11	นายเสียน การเพียร	สมาชิกสภา อบต. หมู่ 4
12	นายไชยวัฒน์ วันรัมย์	สมาชิกสภา อบต. หมู่ 4
13	นายวอน หิมะรัมย์	สมาชิกสภา อบต. หมู่ 5
	นายบุญมี อาญาเมือง	

ตารางที่ 4.2 (ต่อ) สมาชิกสภาองค์การบริหารส่วนตำบลโคกขมิ้น

14	นางสาวสุนีย์ วิ่งรัมย์	สมาชิกสภา อบต. หมู่ 6
	นางพิมพ์ชนา ธรรมมานิตย์กุล	
15	นายเมียน เปรื่องวิชา	สมาชิกสภา อบต. หมู่ 7
	นายศักดิ์ชัย เปรื่องวิชา	
16	นายดวน จูประโคน	สมาชิกสภา อบต. หมู่ 8
	นายบุญจง การัมย์	
17	นางน้อย สังเกตุกิจ	สมาชิกสภา อบต. หมู่ 9
	นายโล๊ะ สติภา	
18	นายเกีย ซิวประโคน	สมาชิกสภา อบต. หมู่ 10
	นายโละ สติภา	
19	นายเลื่อน โสประโคน	สมาชิกสภา อบต. หมู่ 11
	นายสำเริง พูนสวัสดิ์	
20	นายเลิม คงคนดี	สมาชิกสภา อบต. หมู่ 12
	นายอำพร คงดี	
21	นางเยี่ยม หาโคตร	สมาชิกสภา อบต. หมู่ 13
	นายไพศาล บัวประโคน	
22	นายสานนท์ เพกประโคน	สมาชิกสภา อบต. หมู่ 14
	นายสนม เชยประโคน	
23	นายอนันต์ พะกาแก้ว	สมาชิกสภา อบต. หมู่ 15
	นายสวิง การรัมย์	
		97

2) บุคลากรในองค์การบริหารส่วนตำบลโคกขมิ้น

ตารางที่ 4.3 บุคลากรในสำนักปลัดองค์การบริหารส่วนตำบล

ลำดับที่	ชื่อ	ตำแหน่ง				
1	ว่าที่ รต.วินัย เกียรติกำจร	นักบริหารงานองค์การบริหารส่วนตำบล				
2	นายอุทัย จูประโคน	นิติกร				
3	นางสาววีรินทร์ฑิรา แกล้วกล้า	เจ้าหน้าที่วิเคราะห์นโยบายและแผน				
4	นายนรานนท์ กุลวงษ์	นักวิชาการศึกษา				
5	นางวิไลวรรณ จำลองกุล	บุคลากร				
6	นายนัทชัย ปุยะติ	นักวิชาการเกษตร				
7	นางสาวณัฐนันท์ อารีย์	นักพัฒนาชุมชน				

ตารางที่ 4.3 (ต่อ) บุคลากรในสำนักปลัดองค์การบริหารส่วนตำบล

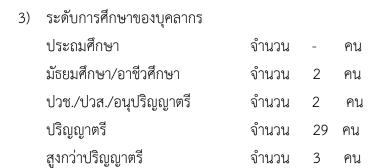
	·	
8	นางสาวสุภาวดี การัมย์	เจ้าหน้าที่ตรวจสอบภายใน
9	นางสาวธรรมจารี ทรงประโคน	เจ้าหน้าที่ธุรการ(ลูกจ้างประจำ)
10	นายมนด เพกประโคน	พนักงานดับเพลิง
11	นางสาวสุรีย์ นิจิตร	ผู้ช่วยเจ้าหน้าที่ธุรการ
12	นายเอกชัย ปาประโคน	พนักงานขับรถยนต์
13	นางสาวธัญพร เกียรติทวีพันธุ์	ผู้ช่วยเจ้าหน้าที่ธุรการ
14	นางสาวกัลยา สุดมา	ผู้ช่วยนักพัฒนาชุมชน
15	นางศรีจันทร์ สุจิต	พนักงานจ้างทั่วไป
16	นางคำปุ่น คำสอน	ครูผู้ดูแลเด็กอนุบาลและปฐมวัย
17	นางศิริลักษณ์ ประประโคน	ครูผู้ดูแลเด็กอนุบาลและปฐมวัย
18	นางสุภาพ ธนศรีวรฉัตร	ครูผู้ดูแลเด็กอนุบาลและปฐมวัย
19	นางกุหลาบ เสนนอก	ครูผู้ดูแลเด็กอนุบาลและปฐมวัย
20	นางสาวอาริญากรณ์ ปลื้มสุด	ครูผู้ดูแลเด็กอนุบาลและปฐมวัย
21	นายสุวรรณ แป้นประโคน	ครูผู้ดูแลเด็กอนุบาลและปฐมวัย
21	นางสาวอโณทัย เชยประโคน	พนักงานจ้างทั่วไป (ครูพี่เลี้ยงเด็ก)
22	นายประกิจ เกียรติทวีพันธุ์	ผู้ช่วยนักวิชาการเกษตร
23	นายพิทักษ์ พิมพ์กุล	พนักงานตกแต่งสวน
24	นางสาวอาริสา จอมประโคน	ผู้ช่วยเจ้าหน้าที่ธุรการ

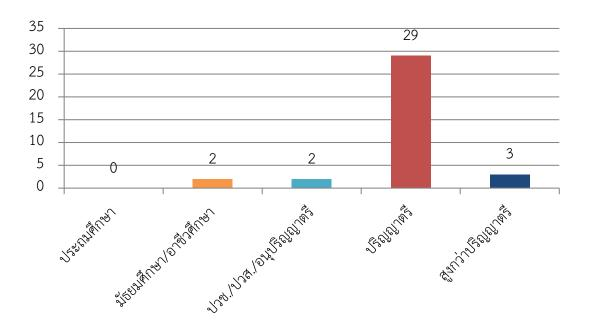
ตารางที่ 4.4 บุคลากรในส่วนการคลัง

ลำดับที่	ชื่อ	ตำแหน่ง
1	นางสาวพิกุล อภินันท์	นักบริหารงานคลัง
2	นางณัฏฐ์ฎาพร ผลแก้ว	นักวิชาการเงินและบัญชี
3	นางสาวธนัทฌา แย้มงาม	เจ้าพนักงานพัสดุ
4	นายเข็มเพชร ดุขุนทด	เจ้าพนักงานจัดเก็บรายได้
5	นางสาวปวริศา จริตรัมย์	เจ้าพนักงานการเงินและบัญชี
6	นางพชรพรรณ จูประโคน	เจ้าหน้าที่การเงินและบัญชี (ลูกจ้างประจำ)

ตารางที่ 4.5 บุคลากรในส่วนโยธา

ลำดับที่	ชื่อ	ตำแหน่ง
1	นายศิริพงษ์ เชื้อดี	เจ้าหน้าที่บริหารงานช่าง
2	นายไพลวัล สร้อยงาม	เจ้าหน้าที่การประปา
3	นายธนวัฒน์ กันรัมย์	นายช่างโยธา





ภาพที่ 4.6 ร้อยละของระดับการศึกษาแต่ละประเภท

4.3.9 การปกครองและผู้นำ

ตำบลโคกขมิ้น แบ่งเป็นขอบเขตการปกครองได้ 15 หมู่บ้าน ผู้นำตำแหน่งกำนั้น คือ นายพีรพล แป้นประโคน

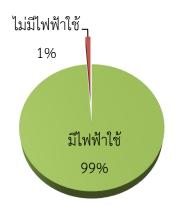
ตารางที่ 4.6 การปกครองและผู้นำ

หมู่ที่	ชื่อหมู่บ้าน	ชื่อผู้นำ	ตำแหน่ง
1	บ้านแสลงคง	นายสุวิทย์ สุขประโคน	ผู้ใหญ่บ้าน
2	บ้านตาแก	นายวีระชัย ทูลประโคน	ผู้ใหญ่บ้าน
3	บ้านโคกขมิ้น	นายบิน จูประโคน	ผู้ใหญ่บ้าน
4	บ้านเขว้า	นายเทียบ ประจัญบาน	ผู้ใหญ่บ้าน
5	บ้านตาพระ	นายพีรพล แป้นประโคน	กำนัน, ผู้ใหญ่บ้าน
6	บ้านศรีสมบูรณ์	นายถาวร สาละ	ผู้ใหญ่บ้าน
7	บ้านลำเดง	นายจำลอง พะกาแก้ว	ผู้ใหญ่บ้าน
8	บ้านหนองขอน	นายเคียม สืบสวน	ผู้ใหญ่บ้าน
9	บ้านพลับ	นายประสพ เพชรเลิศ	ผู้ใหญ่บ้าน
10	บ้านโคกบัว	นายคำสิงห์ แก้วสุริยา	ผู้ใหญ่บ้าน
11	บ้านโคกขมิ้น	นายสนัย บุญมี	ผู้ใหญ่บ้าน
12	บ้านโคกเพชร	นายสมพร เชี่ยวชูกุล	ผู้ใหญ่บ้าน
13	บ้านทะเมนชัย	นายบรรจบ สมนึกตน	ผู้ใหญ่บ้าน
14	บ้านพงษ์ศิริ	นายกีฬา เพกประโคน	ผู้ใหญ่บ้าน
15	บ้านหนองอุดม	นายเนตร บูรณะ	ผู้ใหญ่บ้าน

4.3.10 โครงสร้างพื้นฐาน

4.3.10.1 ไฟฟ้า

เขตตำบลโคกขมิ้น เป็นชุมชนชนบท ระบบการไฟฟ้าขยายทั่วถึงทั้ง ตำบล ประชากรมีไฟฟ้าใช้จำนวน 1,243 ครัวเรือน และไม่มีไฟฟ้าใช้จำนวน 15 ครัวเรือน



ภาพที่ 4.7 ร้อยละของการมีไฟฟ้าใช้

4.3.10.2 ประปา

ประชาชนในตำบลโคกขมิ้นส่วนใหญ่ได้รับการบริการด้านการประปา จากการประปาส่วนภูมิภาคบุรีรัมย์เป็น จำนวนประมาณ 1,518 ครัวเรือน และอีกบางส่วนได้รับการ บริการจากการประปาองค์การบริหารส่วนตำบลโคกขมิ้น

4.3.10.3 เส้นทางคมนาคม

การคมนาคมของตำบลโคกขมิ้น มีถนนลาดยางตัดผ่าน 2 สาย คือ ทางหลวงแผ่นดิน สายประโคนชัย ถึงกระสัง และอีกสายหนึ่งคือ สายจากบ้านสวายจีก ถึงบ้านแสลง คง เป็นถนนลาดยาง แต่จะมีถนนดิน ถนนลูกรัง ไว้อำนวยความสะดวกแก่ประชาชนภายในตำบลและ ตำบลใกล้เคียงอยู่เป็นจำนวนหลายสาย แต่ในฤดูฝนการคมนาคมจะไม่สะดวกเท่าที่ควร เนื่องจาก สภาพถนนเป็นหลุมเป็นบ่อและมีสภาพขรุขระ มีการจราจรหนาแน่นไม่ต่ำกว่าวันละ 100 คัน

4.3.10.4 การสื่อสาร

-	สถานีโทรคมนาคม (องค์การโทรศัพท์)	จำนวน	-	แห่ง
-	สถานีขยายสัญญาณโทรคมนาคม	จำนวน	-	แห่ง
-	ตู้โทรศัพท์สาธารณะ	จำนวน	15	ตู้
_	ที่ทำการไปรษณีย์โทรเลข	จำนวน	-	แห่ง

4.3.10.5 แหล่งน้ำ

จากแผนที่การใช้ประโยชน์ที่ดินตำบลโคกขมิ้น พบว่า แหล่งน้ำมีขนาด

พื้นที่ 1.467 ไร่

4.4 ด้านเศรษฐกิจ

- 4.4.1 รายได้ /* รับราชการ รัฐวิสาหกิจ เอกชน รับจ้างทั่วไป ค้าขาย การเกษตร (ทำนา/ทำสวน/ทำไร) อื่นๆ
 - 4.4.2 รายจ่าย
 - 4.4.2.1 ค่าใช้จ่ายในครัวเรือน (ค่าน้ำ ค่าไฟ ค่าอาหาร ค่าการศึกษาบุตร)
 - 4.4.2.2 ค่าใช้จ่ายทางสังคม (งานบุญ งานบวช งานแต่ง งานศพ กฐิน ผ้าป่า)
 - 4.4.2.3 ค่าใช้จ่ายทางการเกษตร (พรวนได้ ไถนา พ่นยา สีข้าว เกี่ยวข้าว)
 - 4.4.2.4 ค่าใช้จ่ายอื่นๆ เช่น ผ่อนรถ ซื้อหวย
 - 4.4.3 หนี้สิน
 - 4.4.3.1 หนึ้ในระบบ /*ธกส. กองทุนหมู่บ้าน ธ.ออมสิน สหกรณ์การเกษตร ธ.

กรุงไทย อื่นๆ

- 4.4.3.2 หนึ้นอกระบบ /*นายทุน เครือญาติ เพื่อน อื่นๆ
- 4.4.4 การออม /*กองทุนหมู่บ้าน ออมเอง ฝากธนาคาร อื่นๆ

4.5 ด้านวัฒนธรรมประเพณี

- 4.5.1 ความเชื่อ /*ด้านสุขภาพ ด้านปัจจัยการผลิต ด้านผีสางเทวดา
 - a. วิถีชีวิต
 - b. การผลิต
 - c. สุขภาพ
- 4.5.2 ประเพณี
 - a. ประเพณีทั่วไป
 - b. ประเพณีเฉพาะท้องถิ่น
- 4.5.3 วัฒนธรรม (ฮีตสิบสองคองสิบสิ่)
 - a. ภาษา
 - b. การอยู่การกิน
 - c. การแต่งกาย
- 4.5.4 ภูมิปัญญาท้องถิ่น
 - a. งานช่าง
 - b. จักรสาน
 - c. สมุนไพร
- 4.5.5 ดนตรีพื้นบ้าน

4.6 สถานการณ์ปัญหาสุขภาพด้านจิตใจของผู้สูงอายุตำบลโคกขมิ้น อำเภอพลับพลาชัย จังหวัด บุรีรัมย์

จากการลงพื้นที่จัดประชุมประชาคม เพื่อค้นหาปัญหาและความต้องการของประชาชนในพื้นที่ สำหรับนำมาจัดทำแผนพัฒนาตำบล สามารถสรุปปัญหาและความต้องการของประชาชน ทั้ง 15 หมู่บ้าน ได้ดังนี้

ตารางที่ 4.7 สังเคราะห์ข้อมูลสุขภาพองผู้สูงอายุในเขตพื้นที่ตำบลโคกขมิ้น

บริบท	เข้มแข็ง	ปานกลาง	อ่อนแอ
ตัวแปรของแต่ละบริบท	£091#0A	O IBIIBIN	ชมผน
คนในชุมชนมีความสามัคคีกัน	✓		
มีการรวมกลุ่มกันของผู้สูงอายุเพื่อทำกิจกรรมอย่าง			
เป็นทางการ	•		
มีระบบการบริหารจัดการผู้สูงอายุอย่างเป็นระบบ	✓		
มีเครื่องมือ/หรือระบบในการรองรับการบริการจัดการ			,
ด้านสุขภาพผู้สูงอายุ			•
มีการใช้ข้อมูลด้านสุขภาพผู้สูงอายุเพื่อตัดสินใจในการ			,
วางแผนการรักษา			•
ผู้สูงอายุในชุมชนมีรายได้จากการทำงาน			✓
ผู้สูงอายุในชุมชนมีที่ดินทำกิน		✓	
ผู้สูงอายุในชุมชนอาศัยอยู่กับครอบครัว หรือญาติพี่			✓
น้อง			ส่วนใหญ่อาศัยอยู่กับ
			หลาน และคู่สมรส
			เนื่องจากบุตรไปทำงานที่ ต่างจังหวัด
ผู้สูงอายุในชุมชนมีที่อยู่อาศัยที่มั่นคงแข็งแรง		√	7110071071
ผู้สูงอายุมีความสัมพันธ์ที่ดีกับคนในครอบครัว		√	
นู้สูงอายุมีประวัติการถูกทำร้ายร่างกายจากคนใน	✓		
ครอบครัว	แต่ก็ยังมีผู้สูงอายุที่ถูก		
	ทำร้ายร่างกายโดยลูก		
	และสามี		
ผู้สูงอายุมีเงินออม			√
			นอกจากไม่มีเงินออมยังมี
			หนี้สินจำนวนมาก

ตารางที่ 4.8 สังเคราะห์ข้อมูลสุขภาพด้านจิตใจของผู้สูงอายุในเขตพื้นที่ตำบลโคกขมิ้น

	หมู่บ้าน		จำนวน	จำนวน	จำนวนประชากรและประชากรกลุ่มศึกษา (แบ่งตามช่วงอายุ)								ع ۾
หมู่ที่			ี	ประชากร	60 - 69 ปี		70-79 ਹੈ		80-89 ปี		90 ปี ขึ้นไป		สุขภาพด้านจิตใจ (ระดับโรคซึมเศร้า)
				กลุ่มศึกษา	ประชากร	กลุ่มศึกษา	ประชากร	กลุ่มศึกษา	ประชากร	กลุ่มศึกษา	ประชากร	กลุ่มศึกษา	
	บ้านแสลงคง	ทั้งหมด	46	13	26	7	11	3	9	3	0	0	
1		ชาย	15	6	15	4	2	1	2	1	0	0	
		หญิง	11	7	11	3	9	2	7	2	0	0	
	บ้านตาแก	ทั้งหมด	111	31	60	16	32	9	18	5	1	1	a v
2		ชาย	48	13	30	8	14	4	4	1	0	0	เล็กน้อย 1 คน ปานกลาง 2 คน
		หญิง	63	18	30	8	18	5	14	4	1	1	
	โคกขมิ้น	ทั้งหมด	80	21	46	12	24	6	10	3	0	0	
3		ชาย	43	10	26	7	8	2	3	1	0	0	เล็กน้อย 1 คน รุนแรง 1 คน
		หญิง	37	11	20	5	16	4	7	2	0	0	§ • • • • • • • • • • • • • • • • • • •
	บ้านเขว้า	ทั้งหมด	98	27	57	16	27	7	13	3	1	1	
4		ชาย	40	12	24	7	14	4	2	1	0	0	
		หญิง	58	15	33	9	13	3	11	2	1	1	
	บ้านแสลงคง	ทั้งหมด	74	20	49	13	17	4	7	2	1	1	
5		ชาย	33	8	24	6	6	1	3	1	0	0	เล็กน้อย 1 คน ปานกลาง 2 คน
		หญิง	41	12	25	7	11	3	4	1	1	1	

ตารางที่ 4.8 (ต่อ) สังเคราะห์ข้อมูลสุขภาพด้านจิตใจของผู้สูงอายุในเขตพื้นที่ตำบลโคกขมิ้น

	หมู่บ้าน		00101	จำนวน	จำนวน จำนวนประชากรและประชากรกลุ่มศึกษา (แบ่งตามช่วงอายุ)								y 9 9
หมู่ที่			จำนวน ประชากร	ประชากร	60 - 69 ปี		70-79 ปี		80-89 ปี		90 ปี ขึ้นไป		สุขภาพด้านจิตใจ (ระดับโรคซึมเศร้า)
				กลุ่มศึกษา	ประชากร	กลุ่มศึกษา	ประชากร	กลุ่มศึกษา	ประชากร	กลุ่มศึกษา	ประชากร	กลุ่มศึกษา	
	บ้านศรี	ทั้งหมด	52	14	23	6	23	6	6	2	0	0	
6	สมบูรณ์	ชาย	21	8	11	3	8	2	2	1	0	0	
		หญิง	31	6	12	3	15	4	4	1	0	0	
	บ้านลำเดง	ทั้งหมด	69	19	43	11	17	5	8	2	1	1	เล็กน้อย 1 คน
7		ชาย	33	10	23	6	6	2	3	1	0	0	ปานกลาง 2 คน รุนแรง 1 คน
		หญิง	36	9	20	5	11	3	5	1	1	1	
	บ้านหนอง	ทั้งหมด	51	14	29	8	15	4	7	2	0	0	
8	ขอน	ชาย	27	8	18	5	8	2	2	1	0	0	เล็กน้อย 3 คน
		หญิง	24	6	11	3	7	2	5	1	0	0	
	บ้านพลับ	ทั้งหมด	31	9	17	3	9	3	4	2	1	1	
9		ชาย	11	3	6	1	3	1	2	1	0	0	เล็กน้อย 2 คน
		หญิง	20	6	11	2	6	2	2	1	1	1	
	บ้านโคกบัว	ทั้งหมด	60	17	34	9	20	5	5	2	1	1	เล็กน้อย 1 คน ปานกลาง 1 คน
10		ชาย	26	7	17	4	5	1	3	1	0	0	
		หญิง	34	10	17	5	15	4	2	1	1	1	

ตารางที่ 4.8 (ต่อ) สังเคราะห์ข้อมูลสุขภาพด้านจิตใจของผู้สูงอายุในเขตพื้นที่ตำบลโคกขมิ้น

	หมู่บ้าน			จำนวน	จำนวนประชากรและประชากรกลุ่มศึกษา (แบ่งตามช่วงอายุ)						สุขภาพด้านจิตใจ		
หมู่ที่			1 ประชากร	ประชากร	60 - 69 ปี		70-79 ปี		80-89 ปี		90 ปี ขึ้นไป		(ระดับโรคซึมเศร้า)
				กลุ่มศึกษา	ประชากร	กลุ่มศึกษา	ประชากร	กลุ่มศึกษา	ประชากร	กลุ่มศึกษา	ประชากร	กลุ่มศึกษา	
11	บ้านโคก	ทั้งหมด	95	26	58	16	27	7	10	3	0	0	
	ขมิ้น	ชาย	37	10	23	6	10	3	4	1	0	0	
		หญิง	58	16	35	10	17	4	6	2	0	0	
12	บ้านโคก	ทั้งหมด	95	26	58	16	29	8	8	2	0	0	
	เพชร	ชาย	40	11	26	7	12	3	2	1	0	0	
		หญิง	55	15	32	9	17	5	6	1	0	0	
	บ้านทะเมน	ทั้งหมด	68	19	38	11	23	6	7	2	0	0	
13	ชัย	ชาย	32	9	20	6	9	2	3	1	0	0	ปานกลาง 3 คน
		หญิง	36	10	18	5	14	4	4	1	0	0	
	บ้านพงษ์ศิริ	ทั้งหมด	21	13	21	6	12	3	11	3	2	1	
14		ชาย	9	6	9	3	4	1	4	1	1	0	รุนแรง 1 คน
		หญิง	12	7	12	3	8	2	7	2	1	1	
	บ้านหนอง	ทั้งหมด	75	21	48	13	17	5	7	2	3	1	
15	อุดม	ชาย	38	11	24	7	10	3	4	1	0	0	เล็กน้อย 1 คน
		หญิง	37	10	24	6	7	2	3	1	3	1	

ตารางที่ 4.9 ประเด็นปัญหาของตำบลในปัจจุบัน

		ที่มาของข้อมูล						
ประเด็นปัญหา	ข้อมูลสนับสนุน	การถอด บทเรียน ตำบล (RECAP)	ข้อมูลสุขภาพ ตำบล (TCNAP)	การประชาคม	ข้อมูลวิจัย	อื่นๆ (ระบุ)		
1. ปัญหาผู้ป่วยโรคเบาหวานไม่สามารถ ควบคุมระดับน้ำตาลในเลือดได้	- ผู้ป่วยเบาหวาน ขาดความรู้ในการปฏิบัติตัว มี ภาวะแทรกซ้อนมากขึ้น ไม่มีการออกกำลังกายที่ต่อเนื่อง มี ภาวะเครียด ทั้งด้านเศรษฐกิจ สังคม ท้อแท้กับการเจ็บป่วย เรื้อรัง		/	/				
2.ปัญหาการตั้งครรภ์ในวัยรุ่น	 ครอบครัวขาดความอบอุ่น วัยรุ่นอาศัยอยู่กับตายายโดยพ่อ แม่ทำงานนอกบ้านหรืออยู่ต่างจังหวัดไม่มีเวลาให้ลูก อิทธิพล ของสื่อต่างๆและวัฒนธรรมของชาติตะวันตกที่มีผลต่อวัยรุ่นทำ ให้เกิดการเลียนแบบ วัยรุ่นขาดการนับถือตัวเอง และขาดทักษะชีวิต ขาดความรู้เรื่องการคุมกำเนิด มีความเชื่อที่ผิดเกี่ยวกับการคุมกำเนิดว่าหากคุมกำเนิดตอน อายุยังน้อยจะทำให้มดลูกแห้งมีบุตรยาก เรียนไม่จบ ตั้งครรภ์ขณะที่กำลังเรียนหนังสือ 		/	/				

ตารางที่ 4.9 (ต่อ) ประเด็นปัญหาของตำบลในปัจจุบัน

		ที่มาของข้อมูล						
ประเด็นปัญหา	ข้อมูลสนับสนุน	การถอด บทเรียน ตำบล (RECAP)	ข้อมูลสุขภาพ ตำบล (TCNAP)	การประชาคม	ข้อมูลวิจัย	อื่นๆ (ระบุ)		
3. ปัญหากลุ่มเสี่ยงเบาหวานและผู้มี ภาวะก่อนเบาหวานในชุมชน	 เกิดโรคเบาหวานรายใหมในชุมชน มีพฤติกรรมสุขภาพไม่เหมาะสมเช่นรับประทาอาหารรสจัด เผ็ด หวาน เค็ม มัน ขาดการออกกำลังกาย มีความเครียด กลุ่มเสี่ยงขาดความรู้เรื่องโรคเบาหวานและการปฏิบัติตัวที่ ถูกต้อง มีร้านแผงลอยขายอาหารประเภททอด หนังไก่ทอด แคบหมู ตูดไก่ย่าง ผู้มีภาวะก่อนเบาหวานส่วนใหญ่มี BMI เกิน 		/	/				

ตารางที่ 4.9 (ต่อ) ประเด็นปัญหาของตำบลในปัจจุบัน

		ที่มาของข้อมูล						
ประเด็นปัญหา	ข้อมูลสนับสนุน	การถอด บทเรียน ตำบล (RECAP)	ข้อมูลสุขภาพ ตำบล (TCNAP)	การประชาคม	ข้อมูลวิจัย	อื่นๆ (ระบุ)		
4.มีการดื่มสุรามากในชุมชน	 มีการจับกลุ่มดื่มสุราหลังเลิกงานตอนเย็น มีเรื่องทะเลาะทำร้ายร่างกายของคนในครอบครัวหลังเมา สุรา มีการขายสุราตามร้านขายของชำอย่างเสรีซื้อได้ตลอดเวลา มีผู้ป่วยตายด้วยโรคมะเร็งตับในชุมชนมากขึ้นแต่ละรายมี ประวัติดื่มสุราจัดในวัยรุ่น 		/	/				
5 ปัญหาโรคพยาธิใบไม้ตับ	 ประชาชนมีพฤติกรรมรับประทานอาหารสุกๆดิบๆ เช่นลาบ ก้อยดิบ มีความเชื่อที่ผิดๆเช่นคิดว่าการก้อยปลาถ้าใส่ มะนาวจะสามารถฆ่าพยาธิได้ หรือการกินเหล้าขาว ฆ่าพยาธิได้ พบผู้ป่วยเสียชีวิตด้วยมะเร็งท่อน้ำดีในชุมชน จากตรวจอุจจาระพบพยาธิใบไม้ตับสูงในเขตตำบล แมดนาท่ม ตรวจพบทั้งวัยผู้ใหญ่ และในนักเรียน 		/			/		

ตารางที่ 4.9 (ต่อ) ประเด็นปัญหาของตำบลในปัจจุบัน

	ข้อมูลสนับสนุน	ที่มาของข้อมูล						
ประเด็นปัญหา		การถอด บทเรียน ตำบล (RECAP)	ข้อมูลสุขภาพ ตำบล (TCNAP)	การประชาคม	ข้อมูลวิจัย	อื่นๆ (ระบุ)		
	 ผู้พิการได้รับการดูแลไม่ทั่วถึง ผู้พิการบางรายยังไม่ได้รับการจดทะเบียนผู้พิการ จำนวนเจ้าหน้าที่มีน้อยทำให้การดูแลไม่ทั่วถึง ผู้ดูแลขาดความรู้ในการดูแลผู้พิการ ผู้พิการที่ไม่สามารถช่วยเหลือตัวเองได้ยังขาดการฟื้นฟูที่ ต่อเนื่องในบางราย ยังไม่มีเครือข่ายการดูแลผู้พิการในชุมชน 		/	/				

สรุปตารางการสังเคราะห์ข้อมูลสุขภาพด้านจิตใจของผู้สูงอายุในเขตพื้นที่ตำบลโคกขมิ้น ที่อาจ เกี่ยวข้องกับงานวิจัยได้ดังนี้

ผู้สูงอายุในเขตพื้นที่ตำบลโคกขมิ้น อำเภอพลับพลาชัย จังหวัดบุรีรัมย์ จากทั้ง 15 หมู่บ้าน ได้แก่ บ้านแสลงคง บ้านตาแก โคกขมิ้น บ้านเขว้า บ้านตาพระ บ้านศรีสมบูรณ์ บ้านลำเดง บ้านหนองขอน บ้านพลับ บ้านโคกบัว บ้านโคกขมิ้น บ้านโคกเพชร บ้านทะเมนชัย บ้านพงษ์ศิริ และบ้านหนองอุดม มี หน่วยงานที่ดูแลและให้บริการดูแลสุขภาพผู้สูงอายุในพื้นที่จำนวน 3 แห่ง ได้แก่ องค์การบริหารส่วน ตำบลโคกขมิ้น โรงพยาบาลส่งเสริมสุขภาพตำบลบ้านโคกขมิ้น และโรงพยาบาลส่งเสริมสุขภาพตำบล บ้านตาพระ

4.6.1 ปัญหาด้านสุขภาพ

พื้นที่ศึกษานี้มีความสามัคคีกันในเรื่องการดูแลผู้สูงอายุเป็นอย่างมากเนื่องจากมีการจัด อสม. เข้าไปดูแลผู้สูงอายุเป็นกลุ่ม เมื่อผู้สูงอายุเกิดปัญหาด้านสุขภาพไม่ว่าจะเป็นด้านกายหรือจิตใจ ครอบครัวสามารถขอความช่วยเหลือจาก อสม. ได้ มีการจัดเก็บข้อมูลผู้สูงอายุ แต่เก็บข้อมูลอยู่ใน รูปแบบของเอกสาร ทำให้ไม่สามารถนำข้อมูลสุขภาพนั้นมาตัดสินใจรักษา หรือวางแผนการป้องกัน ระยะยาวได้

4.6.2 ปัญหาด้านเศรษฐกิจ

ผู้สูงอายุได้รับสวัสดิการจาก อบต. ที่ดูแลอย่างทั่วถึง แต่ผู้สูงอายุส่วนใหญ่จะมีหนี้สิน จำนวนมากเมื่อได้รับสวัสดิการมาก็ไม่เพียงพอต่อการใช้จ่ายเพราะต้องเอาไปใช้หนี้ นอกจากใช้หนี้ แล้วบางครั้งยังต้องนำเงินที่มีเลี้ยงดูหลานด้วย ทำให้เกิดปัญหาเรื่องค่าใช้จ่าย ต้องไปกู้หนี้มาเพิ่ม แล้ว เกิดปัญหากับคนในครอบครัว

4.6.3 ปัญหาเรื่องที่อยู่อาศัย

ผู้สูงอายุบางรายมีที่อย่อาศัยที่ไม่มั่นคงแข็งแรง และมีส้วมที่เป็นแบบนั่งยองทำให้มีปัญหา เวลาขับถ่าย

4.6.4 ปัญหาเรื่องครอบครัว

ผู้สูงอายุส่วนใหญ่จะอาศัยอยู่กับหลาน และคู่สมรส เนื่องจากบุตรไปทำงานต่างจังหวัด มี บางครัวเรือนที่อาศัยอยู่เพียงลำพังเนื่องจากไม่ได้สมรส หรือคู่สมรสเสียชีวิต ในกรณีที่อาศัยอยู่กับ บุตรหลานบางรายมีปัญหาทะเลาะกับหลานเนื่องจากหลานเป็นวัยรุ่นและเกเร ติดยา บางครั้งถึงขึ้น ทำร้ายร่างกาย

ปัญหาที่กล่าวไปข้างต้นนั้นส่งผลให้ผู้สูงอายุบางส่วนมีสุขภาพด้านจิตใจที่ไม่ดี บางรายถึงขั้นป่วย เป็นโรคซึมเศร้า ซึ่งเป็นปัญหาที่ชุมชนต้องการแก้ไข เนื่องจากปัญหานี้ ส่งผลกระทบต่อประชากร กลุ่มเป้าหมาย ได้แก่ กลุ่มผู้สูงอายุ แต่ยังขาดเครื่องมือรองรับการแก้ปัญหาสุขภาพด้านจิตใจของ ผู้สูงอายุ และข้อมูลที่สามารถนำมาวิเคราะห์สำหรับการวางแผนการดูแลผู้สูงอายุในระยะยาวของ ชุมชนแบบยั่งยืน